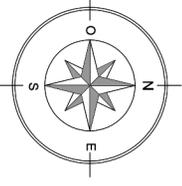




Punto panoramico San Vito e Modesto

LAGO DI COMO



LEGENDA

SIMBOLOGIE

-  confine comunale
-  corso d'acqua
-  lago di Como

TELECOMUNICAZIONI - tipo di geometria: LINEARE - 070701

TELECOMUNICAZIONI - tipo di geometria: PUNTUALE - 070702

Nodo della rete fornitura telecomunicazioni

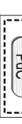
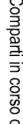
Tipo di punto:

-  n° 01
-  Stazione radio base

AMBITI DI ESPANSIONE - Documento di Piano

-  Comparto sottoposto a Permesso di Costruire Convenzionato

AMBITI DI COMPLETAMENTO - Piano delle Regole

-  PdC
-  Comparto sottoposto a Permesso di Costruire Convenzionato
-  (PA-PdR)
-  Comparti in corso di attuazione

COMUNE DI

Cremia

PROVINCIA DI COMO



PIANO DI GOVERNO DEL TERRITORIO

P.U.G.S.S.

PIANO URBANO GENERALE SERVIZI NEL SOTTOSUOLO
ai sensi della L.R. n°26 del 12.12.2003 - Criteri guida D.G.R. n° 3095 del 10.04.2014

tavola
PUGSS

5' Telecomunicazione

scala 1:3.500

adozione delibera C. C. n° 20 del 07.11.2023
approvazione delibera C. C. n° del .2024

il tecnico **Resp. Area Tecnica**

doti. arch. Marielena Sgrol **Ing. Diego Manzi** **Ing. Anna Ragni**

elaborato modificato a seguito accoglimento osservazioni e recepimento pareri

Tutta la documentazione cartacea, digitale, fotografica, telematica, archiviata in modo sicuro da ogni tipo di malware, è conservata presso il server informatico del Comune di Cremia.
Tutti i documenti sono disponibili e accessibili in formato elettronico presso il sito internet del Comune di Cremia.

Doti. Arch. Marielena Sgrol - Lamburgo (CO) - v. C. Battisti, 19 - tel 031/3592032 - fax 031/3592139 - Mail: deana@studiosgrol.it